

## 鳥取県西部地域

### ハザードマップ

(洪水、高潮、津波、土砂災害等)

# 米子市・日吉津村 ハザードマップ

(対象施設)

- ・ 米子市クリーンセンター
- ・ 鳥取県西部広域行政管理組合白浜浄化場（休止）
- ・ 鳥取県西部広域行政管理組合米子浄化場

# 米子市西部

日野川河口以西

境港市



- 凡例**
- 緊急避難場所 (洪水時)**  
災害から命を守るために、緊急的に避難する場所。米子市では、避難所も兼ねています。
  - 避難所**  
被災者が避難生活を送るための施設。
  - 警察** **消防** **主要な病院**
  - アンダーパス** **ヘリコプター臨時着陸場**
  - 市役所** **ライブカメラ**
  - 雨量観測所** **水位観測所**
  - 鉄道 市町村境界 河川・池・海
  - 観測データ利用施設は、米子市ホームページを参照してください。
  - 土砂災害
  - 土砂災害警戒区域  
鳥取県、平成30年12月時点で指定済みのものを表示  
お住まいの地域で、土砂災害の危険性のある区域がある場合は、鳥取県の「とっとりWebマップ」を確認してください。

**浸水の深さ/状況**

- 5m 以上の浸水**  
2階の屋根以上が浸水  
● 家屋が倒壊するおそれがある区域  
● 早期の立退き避難が必要
- 3~5m 未満の浸水**  
2階の軒下まで浸水  
● 原則として立退き避難。  
● 浸水時に想定される浸水深を踏まえ、自らの判断により屋内安全確保。
- 0.5~3m 未満の浸水**  
1階の軒下まで浸水  
● 原則として立退き避難。  
● 浸水時に想定される浸水深を踏まえ、自らの判断により屋内安全確保。
- 0.5m 未満の浸水**  
床上浸水  
● 早期の立退き避難が必要

**浸水の状況に応じた避難行動**

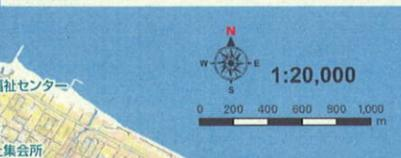
- 早期の立退き避難が必要な区域**  
● 浸水前の立退き避難が基本です。  
● 氾濫がすでに始まっている場合などは、近隣の安全な場所へ。  
● 外出したら危険な場合は、屋内安全確保。



地区	No	施設名	所在地	想定最大規模
豊成	1	豊成小学校	博勢町4丁目290	—
豊成	2	豊成公民館	博勢町4丁目364	—
豊成	3	東山体育館	東山町92	0.5m未満
豊成	4	東山保育園	博勢町3丁目41	—
豊成	5	米子市福祉保健総合センター (ふれあいの里)	錦町1丁目139-3	—
豊成	6	中央消防団	富士見町50-1	—
豊成	7	富士見地区老人憩の家	富士見町2丁目89	—
豊成	8	米子市公会堂	角島町2丁目61	—
豊成	9	米子東高等学校	勝田町1	—
豊成	10	米子工業高等学校	博勢町4-220	—
明道	11	明道小学校 (※2階以上)	陣田町74-2	0.5~3m未満
明道	12	明道公民館 (※2階以上)	東町124	0.5~3m未満
明道	13	米子市営武道館 (※2階以上)	横町1丁目202	0.5~3m未満
明道	14	米子市立文化ホール (※2階以上)	長砂町216	0.5~3m未満
就將	15	就將小学校 (※2階以上)	愛宕町94	0.5~3m未満
就將	16	就將公民館 (※2階以上)	愛宕町84	0.5~3m未満
就將	17	就將公民館 (※2階以上)	大谷町1-1	0.5~3m未満
就將	18	米子市立文化ホール (※2階以上)	末広町293	0.5~3m未満
就將	19	米子高等学校	大谷町200	—
義方	20	義方小学校	義方町9-20	—
義方	21	義方公民館	立町4丁目105-23	—
義方	22	西保育園	錦町3丁目92-7	—
義方	23	ねむの木保育園	錦町3丁目77	—

地区	No	施設名	所在地	想定最大規模
住吉	24	住吉小学校	廣ヶ崎5丁目17-1	—
住吉	25	後藤ヶ丘中学校	上藤藤1丁目1-1	—
住吉	26	住吉公民館	廣ヶ崎7丁目17-30	—
住吉	27	住吉体育館	廣ヶ崎7丁目17-30	—
車尾	28	車尾小学校 (※2階以上)	車尾2丁目27-1	0.5~3m未満
車尾	29	東山中学校 (※3階以上)	車尾617	3~5m未満
車尾	30	車尾公民館 (※2階以上)	車尾2丁目28-20	0.5~3m未満
加茂	31	加茂小学校 (※2階以上)	加茂町4010	0.5~3m未満
加茂	32	加茂中学校 (※2階以上)	西三郎3883	—
河崎	33	河崎小学校 (※2階以上)	河崎2677	—
河崎	34	河崎公民館	河崎2620	—
福生東	35	福生東小学校 (※2階以上)	福生5丁目18-32	0.5~3m未満
福生東	36	福生中学校 (※2階以上)	上藤藤20	0.5~3m未満
福生東	37	福生東公民館 (※2階以上)	福生4丁目35	0.5~3m未満
福生西	38	福生西小学校 (※2階以上)	上藤藤5丁目4-1	0.5~3m未満
福生西	39	福生西公民館 (※2階以上)	上藤藤5丁目9-30	0.5~3m未満
福生東	40	福生東小学校 (※2階以上)	上藤藤5丁目11-1	0.5~3m未満
福生東	41	福生東公民館 (※2階以上)	西藤藤5丁目2-20	0.5~3m未満
福生西	42	福生西小学校 (※2階以上)	西藤藤5丁目16-62	0.5~3m未満
福生西	43	福生西公民館 (※2階以上)	新藤藤5丁目9-1	0.5m未満
福生東	44	福生東小学校 (※2階以上)	西藤藤5丁目17-15	0.5~3m未満
福生東	45	福生東公民館 (※2階以上)	藤名町4500-2	—
藤名	46	藤名小学校 (※2階以上)	藤名町2850-2	—
藤名	47	藤名公民館 (※2階以上)	藤名町928-10	—
藤名	48	藤名小学校 (※2階以上)	藤名町4500-36	—
夜見	49	夜見小学校 (※2階以上)	夜見町1679-11	0.5m未満
夜見	50	夜見公民館 (※2階以上)	夜見町1679-8	0.5m未満
夜見	51	夜見保育園	夜見町350-3	—
夜見	52	あかしや	富田町1194	—
富田	53	富田小学校 (※2階以上)	富田町2070	—
富田	54	富田公民館 (※2階以上)	富田町788	—
富田	55	富田小学校 (※2階以上)	富田町828	—
富田	56	富田公民館 (※2階以上)	富田町1184-2	0.5m未満
富田	57	富田小学校 (※2階以上)	富田町1029-2	0.5m未満
富田	58	富田公民館 (※2階以上)	—	—
富田	59	富田小学校 (※2階以上)	—	—
富田	60	富田公民館 (※2階以上)	—	—

地区	No	施設名	所在地	想定最大規模
富田	61	富田公民館	富田町2388-1	0.5m未満
富田	62	富田公民館	富田町200	—
富田	63	富田地区福祉センター	富田町63-21	—
富田	64	富田新田公民館	富田町4438-1	—
大津	65	大津小学校	大津町3244	—
大津	66	大津公民館	大津町1466-4	—
大津	67	大津保育園	大津町1444	—
大津	68	大津地区福祉センター	大津町1561	—
大津	69	大津一區集会所	大津町2033-1	—
大津	70	大津二區集会所	大津町973-2	—
大津	71	大津三區集会所	大津町1810-3	—
大津	72	大津四區集会所	大津町1560-1	—
大津	73	大津六區集会所	大津町407-2	—
大津	74	大津地区福祉センター (大津七區集会所)	大津町1691-1	—
大津	75	富田地区集会所 (大津七區集会所)	富田町4412-72	—
大津	76	大津小学校	大津町1190	—
大津	77	大津公民館	大津町1619-1	—
大津	78	大津地区児童体育施設	大津町1921-4	—
大津	79	小嶋保育園	大津町758	—
大津	80	大津中学校	大津町3657-1	—
大津	81	大津公民館	大津町3657-7	—
大津	82	大津地区福祉センター	大津町1846-1	—
大津	83	大津公民館	大津町1419	—
大津	84	大津公民館	大津町385-47	—
大津	85	大津公民館	大津町13271	—
大津	86	大津公民館	大津町1829-1	—
大津	87	大津公民館	大津町3688-28	—
大津	88	大津公民館	大津町3634-2	—
大津	89	大津公民館	大津町1090-3	—
大津	90	大津公民館	大津町3278-5	—
大津	91	大津公民館	大津町2549-3	—
大津	92	大津公民館	—	—
大津	93	大津公民館	—	—
大津	94	大津公民館	—	—
大津	95	大津公民館	—	—
大津	96	大津公民館	—	—
大津	97	大津公民館	—	—
大津	98	大津公民館	—	—
大津	99	大津公民館	—	—
大津	100	大津公民館	—	—
大津	101	大津公民館	—	—
大津	102	大津公民館	—	—



## 米子市クリーンセンター



## どんなときに避難するか - 避難のタイミング -

大雨時には、さまざまな情報が発表されます。これらの情報を基に、避難を判断しましょう。近年の災害では逃げ遅れによる被害が多くなっています。「逃げ遅れゼロ」のためには、「**自らの命は自らを守る**」という意識を持って、避難行動をとることが重要です。

**気象庁発表**

**大雨・洪水警報**

**特別警報**

**避難準備・高齢者等避難開始**

**避難勧告**

**避難指示 (緊急)**

**水位情報**

平常の水位 | 水防団待機水位 | 避難判断水位 | 氾濫危険水位

## どこに避難するか - 状況に応じた避難行動 -

想定される浸水の深さによって、避難行動は異なります。このマップで、自分の家で想定される浸水深を確認し、避難の方法を考えましょう。

**家屋が倒壊するおそれがある区域**

- 家屋が倒壊するおそれ
- 早期の立退き避難が必要

**5m 以上の浸水**

- 2階の屋根以上が浸水
- 早期の立退き避難が必要

**3~5m 未満の浸水**

- 2階の軒下まで浸水
- 早期の立退き避難が必要

**0.5~3m 未満の浸水**

- 1階の軒下まで浸水
- 床上浸水

**0.5m 未満の浸水**

- 床上浸水
- 大人のひざ下程度

**浸水しない安全な場所へ** (緊急避難場所、高台の道路、空き地など)

- 浸水が発生する前に安全な場所へ避難する
- 立退き避難

**2階以上・危険のない近くの高い建物へ**

- 自宅や近くの丈夫な建物の2階以上にとどまる
- 垂直避難・屋内安全確保

**避難メモ** あらかじめ、どこに避難するか家族で確認しておきましょう。

- 1 わたしの家は... 想定される浸水の深さ
- 2 早期の立退き避難先は... 近くの緊急避難場所
- 3 逃げ遅れた場合は... 2階以上・近くの丈夫な建物

## いざというときのために - 大切なのは日頃の備え -

**ハザードマップを確認しよう**

● 危険な場所や緊急避難場所、市町村からの避難情報をどのように入手するか確認しましょう。

● 津波、土砂災害、地震ハザードマップは、米子市ホームページで確認できます。

**地域の避難訓練に参加しよう**

● いざという状況において、正しい判断をするために、自治体や町内会で実施する避難訓練に参加しましょう。

**非常持出品を準備しよう**

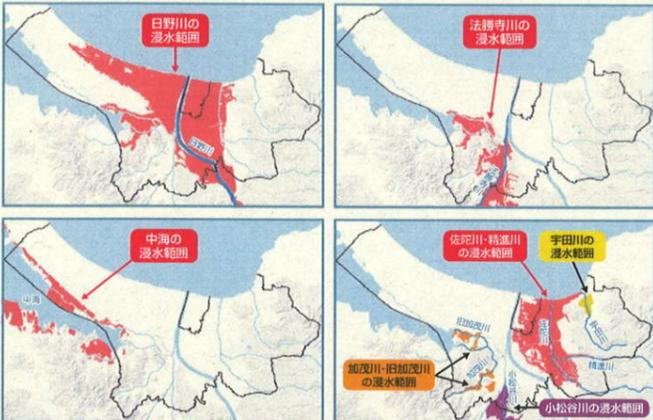
- ☑ ラジオ
- ☑ ヘルメット
- ☑ 飲料水
- ☑ 衣類・下着・靴下
- ☑ 予備の電池
- ☑ 軍手・皮手袋
- ☑ 非常食
- ☑ タオル
- ☑ ヘッドライト
- ☑ ロープ
- ☑ 通報・印刷・健康保険証・現金
- ☑ 常備薬・洗面用具 など

**避難訓練**

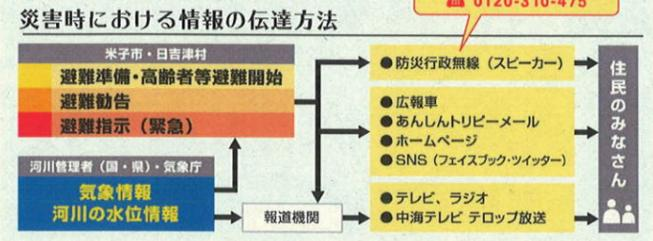
# 米子市・日吉津村 洪水ハザードマップ

近年の度重なる災害を受けて、これまでの洪水浸水想定区域が見直されました。この地図は、**想定される最大規模の降雨**により、**日野川、法勝寺川、中海、佐陀川、精進川、加茂川、旧加茂川、小松谷川、宇田川**が氾濫した場合の浸水想定区域を重ね合わせたものであり、想定される最大の浸水深を表示しています。災害の状況によっては、表示されている範囲以外の場所でも、浸水や土砂災害が発生する場合がありますので、正確な情報を入力して、早めの避難を心がけてください。

対象河川	想定降雨	作成日
日野川-法勝寺川	日野川流域の48時間総雨量519mm	日野川河川事務所、平成28年6月9日
中海	中海・宍道湖流域の48時間総雨量505mm	出雲河川事務所、平成28年6月14日
佐陀川-精進川	佐陀川流域の24時間総雨量607mm	鳥取県、平成30年6月5日
加茂川-旧加茂川	加茂川流域の48時間総雨量724mm	鳥取県、平成30年6月5日
小松谷川	小松谷川流域の24時間総雨量623mm	鳥取県、平成30年8月31日
宇田川	宇田川流域の1時間総雨量65.3mm	鳥取県、平成27年3月



## 最新情報の入手先



インターネットや配信メールによる情報入手

- 国土交通省 川の防災情報 (スマホ)
  - 河川の水位情報、雨量情報、ライブカメラなど
  - PC: <https://www.river.go.jp>
  - スマホ: <https://www.river.go.jp/s/>
  - 携帯: <http://r.river.go.jp/>
- 鳥取県 防災情報 (スマホ)
  - 鳥取県の水害情報、雨量情報、気象情報、土砂災害警戒情報など
  - PC: <http://tottori.bosai.info/>
  - 携帯: <http://tottori.bosaiinfo.jp/mobile/>
- 川の水位情報(危機管理型水位計) (スマホ)
  - 河川の水位情報(危機管理型水位計)、川の防災情報で公開されている通常の水位計、ライブカメラ
  - PC/スマホ: <https://k.river.go.jp/>
- 鳥取県の危機管理 (スマホ)
  - 鳥取県の災害発生状況、緊急のお知らせ
  - PC: <https://www.pref.tottori.lg.jp/kikikanrhp/>
- あんしんトリブメール (スマホ)
  - 気象注意報、警報、防災・危機管理情報(避難勧告など)
  - 避難勧告などの事前情報を受け、外出先でも防災情報を受け取ります。配信情報の種類や地域を選択することができます。
  - 登録: [e-tottori-safe@xpressmail.jp](mailto:e-tottori-safe@xpressmail.jp)
- 緊急速報メール(エリアメール) (スマホ)
  - 災害、避難情報、緊急地震速報、特別警報
  - 特定の地域内の全てのスマートフォン・携帯電話に対して一斉配信されるメールです。一時的に滞在している方、観光や仕事で訪れている方も受信できます。
  - ※事前登録は不要です。月額利用料や受信料は無料です。

## 災害時の緊急連絡先

警察(事件・事故)	110	消防(火事・救急)	119
米子市役所	0859-22-7111	米子医療センター	0859-33-7111
米子市役所 淀江支所	0859-56-3112	鳥取大学医学部附属病院	0859-33-1111
日吉津村役場	0859-27-0211	山陰労災病院	0859-33-8181
米子警察署	0859-33-0110	博愛病院	0859-29-1100
消防局	0859-35-1951	高島病院	0859-32-7711

災害用伝言ダイヤル(安否確認) 171 (障害なし)

米子市・日吉津村洪水ハザードマップ 作成/平成31年(2019年)1月  
 米子市 総務課 防災安全課 米子市加茂町1丁目1番地 TEL:0859-22-7111(代表) FAX:0859-23-5387(防災安全課)  
 日吉津村 総務課 西谷町日吉津村大字日吉津872番地15 TEL:0859-27-0211(代表) FAX:0859-27-0903(代表)

地区	No	施設名	所在地	想定最大規模	地区	No	施設名	所在地	想定最大規模	地区	No	施設名	所在地	想定最大規模		
啓成	3	東山体育館 (どらドラパーク米子東山体育館)	東山町92	0.5m未満	尚徳	95	尚徳小学校(※2階以上)	柳原1897	0.5~3m未満	米	113	米公民館(※2階以上)	列間5	0.5m未満		
明道	11	明道小学校(※2階以上)	南田町74-2	0.5~3m未満	96	尚徳公民館(※2階以上)	柳原1356-1	0.5~3m未満	114	あがた保育園	福万363-4	0.5m未満	115	下福万児童館	福万200	0.5m未満
車尾	28	車尾小学校(※2階以上)	車尾2丁目27-1	0.5~3m未満	97	認定こども園キッズタウンさくら(※2階以上)	真久606-3	0.5~3m未満	116	下福万児童館	福万199-1	0.5m未満	117	福吉集落センター	淀江町福吉175	0.5~3m未満
福生東	37	福生東小学校(※2階以上)	養生5丁目18-32	0.5~3m未満	98	永江公民館	永江502-4	0.5~3m未満	118	米子市淀江支所庁舎	淀江町西路1129-1	0.5~3m未満	119	淀江小学校(※2階以上)	淀江町西路244-2	0.5~3m未満
福生西	40	福生西小学校(※2階以上)	上福原5丁目4-1	0.5~3m未満	99	成実小学校(※2階以上)	石井355	0.5~3m未満	120	淀江体育館	淀江町西路660	0.5~3m未満	121	宇田川保育園	淀江町西路805	0.5~3m未満
福米東	43	福米東小学校(※2階以上)	養生温泉3丁目1-1	0.5~3m未満	100	成実公民館	石井146	0.5~3m未満	122	宇田川保育園	淀江町西路224-2	0.5~3m未満	123	淀江公民館宇田川分館(旧宇田川公民館)	淀江町西路466	0.5~3m未満
福米西	46	福米西小学校(※2階以上)	養生5丁目9-1	0.5m未満	101	尚徳小学校(※2階以上)	赤高81	0.5~3m未満	124	高繁構造改善センター	淀江町西路55-4	0.5~3m未満	125	高繁老人福祉センター	淀江町西路1110-1	0.5~3m未満
五千石	94	五千石小学校(※3階以上)	真原1695	3~5m未満	102	真蚊屋小学校(※2階以上)	真蚊屋30-1	0.5~3m未満	126	淀江保育園	淀江町西路480-3	0.5~3m未満	127	淀江公民館	淀江町西路769	0.5~3m未満
					103	尚徳公民館(※2階以上)	数屋291-1	0.5m未満	128	淀江ゆめ温泉	淀江町西路1547	0.5~3m未満	129	米子白鳥高等学校	淀江町福間24	0.5~3m未満
					104	米子松陵高等学校	二本木316-1	0.5m未満								
					105	真蚊屋小学校(※2階以上)	下新印204-2	0.5~3m未満								
					106	真蚊屋中学校(※2階以上)	下新印186-4	0.5~3m未満								
					107	真蚊屋体育館	下新印1057-2	0.5m未満								
					108	春日公民館(※2階以上)	上新印238-1	0.5~3m未満								
					109	伯仙小学校	尾高418-1	0.5m未満								
					110	大高公民館	尾高1759-1	0.5m未満								
					111	こたか保育園	尾高566	0.5m未満								
					112	元米子勤労者体育センター	尾高2347-1	0.5m未満								



## 洪水時に利用可能な緊急避難場所

- 緊急避難場所は、災害から命を守るために、緊急的に避難する場所です。
- 米子市の緊急避難場所は、避難所も兼ねています。
- このマップに表示されている施設の一覧表です。

対象地区	施設名	所在地	想定最大規模
全村	日吉津村役場(※2階以上)	日吉津872-15	0.5~3m未満
全村	イオンモール日吉津(※2階以上)	日吉津1160-1	0.5~3m未満

対象地区	施設名	所在地	想定最大規模
湯川、富吉、少吉、梅屋	日吉津小学校(校舎)(※2階以上)	日吉津872-12	0.5~3m未満
日吉津上1、日吉津上2、日吉津下口	日吉津村農業者トレーニングセンター(※2階以上)	日吉津936	0.5~3m未満
全村	ヴェルステヒス(※2階以上)	日吉津930	0.5~3m未満
全村	日吉津村社会福祉センター(福祉避難所) ※状況に応じて開設	日吉津973-9	0.5~3m未満

## 米子市東部 日吉津村 日野川河口以東



凡例

- 緊急避難場所(洪水時)
  - 災害から命を守るために、緊急的に避難する場所
  - ※米子市では、避難所も兼ねています。
- 避難所
  - 避難者や被災者の生活を送るための施設
  - 福祉避難所
    - 高齢者や障がい者の受け入れのための避難所(※状況に応じて開設)
- 警察 消防 主要な病院 アンダーパス
- ヘリコプター臨時着陸場 ライブカメラ
- 雨量観測所 水位観測所
- 鉄道 市町村境界 河川・池・湖

要配慮者利用施設は、米子市ホームページを参照してください。

土砂災害

- 土砂災害警戒区域
- 鳥取県、平成30年12月時点で指定済みのものを表示

お住まいの自治体で、土砂災害の危険性のある区域を調べるには、鳥取県の「とっとりWebマップ」を閲覧してください。

浸水の深さ・状況

浸水の深さ	状況	避難行動
5m を超える浸水	2階の屋根以上が浸水	早期の立退き避難が必要な区域
3~5m までの浸水	2階の軒下まで浸水	・ 浸水前の立退き避難が基本です。
0.5~3m までの浸水	1階の軒下まで浸水	・ 氾濫がすでに始まっている場合などは、近隣の安全な場所へ。
0.5m 未満の浸水	床上浸水	・ 外出すら危険な場合は、屋内安全確保。
	床下浸水	・ 原則として立退き避難。
		・ 浸水時に想定される浸水深を踏まえ、自らの判断により屋内安全確保。

この地図は米子市の承認を得て、米子市地籍基本図(1/10,000)を使用し、縮尺1/20,000で、(建設省)平成30年国勢調査(2)に基づき、国土院の承認を得て、河川等の基礎地図情報を使用し、作成した。 (発行:平成30年9月7日)



**米子市 避難施設一覧** (マップに表示されている箇所を記載しています)

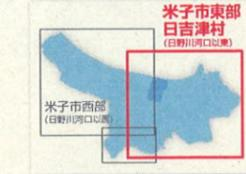
地区	No.	名称	構造	階数	高さ	地区	No.	名称	構造	階数	高さ	地区	No.	名称	構造	階数	高さ
東部	3	市民体育館	非木造	2階	5.5m	福生	45	米子市観光センター	非木造	2階	4.0m	高	110	鷹公民館	非木造	2階	9.5m
	4	東山体育館	非木造	2階	6.0m		46	老人憩の家	非木造	1階	3.5m		111	真蚊屋小学校	非木造	3階	12.5m
	9	明道小学校	非木造	3階	5.0m		47	福米東小学校	非木造	3階	4.0m		112	真蚊屋中学校	非木造	3階	12.5m
	11	南保育園	非木造	1階	5.0m		50	米子市勤労青少年ホーム	非木造	3階	4.0m		113	真蚊屋体育館	非木造	2階	16.5m
中部	27	車尾小学校	非木造	3階	7.0m	五石	52	福米中学校	非木造	3階	5.0m		114	春日公民館	非木造	2階	19.5m
	28	東山中学校	非木造	3階	6.0m		99	五石小学校	非木造	3階	20.0m		115	春日保育園	非木造	1階	19.5m
	29	車尾公民館	非木造	2階	6.0m		100	五石公民館	非木造	2階	20.0m		116	伯仙小学校	非木造	2階	19.0m
	30	車尾児童館	木造	1階	6.0m		101	埋蔵文化財センター(旧日新小)	非木造	3階	30.5m		117	大高公民館	非木造	1階	24.0m
西部	31	米子養護学校	非木造	1階	6.0m	成美	102	尚徳小学校	非木造	3階	13.0m		118	こたか保育園	非木造	1階	19.0m
	38	福生東小学校	非木造	3階	2.5m		103	尚徳公民館	非木造	2階	14.0m		119	前田児童館	非木造	1階	15.0m
	39	福生中学校	非木造	3階	5.0m		104	さくら保育園	非木造	1階	11.5m		120	前田保保館	非木造	1階	14.5m
	40	福生体育館	非木造	2階	3.5m		105	南部体育館	非木造	1階	12.5m		121	鷹公民館	非木造	2階	40.0m
南	41	福生東公民館	非木造	2階	3.0m	米子	106	永江公民館	非木造	2階	3.0m	122	あがた保育園	非木造	1階	39.5m	
	42	心身障害者福祉センター	非木造	1階	3.0m		107	成美小学校	非木造	3階	12.0m	123	下福万児童館	非木造	1階	31.0m	
	43	福生西小学校	非木造	3階	4.5m		108	成美公民館	非木造	2階	14.5m	124	下福万保保館	非木造	1階	31.0m	
	44	福生西公民館	非木造	2階	4.5m		109	尚徳中学校	非木造	3階	10.5m	125	淀江公民館	非木造	2階	4.0m	

**日吉津村 避難場所一覧 (津波)**

対象地区	名称	構造	階数	高さ
海川、富吉、青木	日吉津小学校(校舎)	非木造	3階	4.0m
日吉津上1、日吉津上2、日吉津下口	日吉津村立農業者トレーニングセンター	非木造	2階	4.5m
全村	日吉津村社会福祉センター	非木造	2階	4.5m
全村	日吉津村役場庁舎	非木造	3階	4.5m
全村	イオンモール日吉津	非木造	2階	3.5m

※高層の階数は、避難場所周辺における地盤の高さを表示しています。(高層表示後)

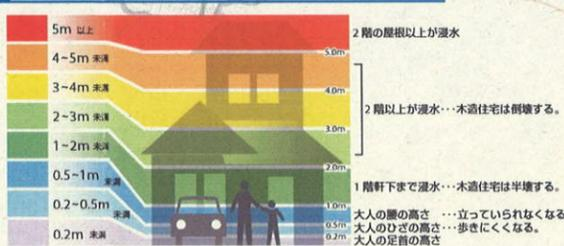
**米子市東部 日吉津村 (日野川河口以東)**



地震の揺れを感じたら、すぐ逃げる！  
より高い場所へ避難！  
サイレンに注意！



**津波による浸水の深さの見方**



**土砂災害警戒区域の見方**



**凡例**

- 避難施設 (米子市)
- 避難場所 (日吉津村)
- 津波一時避難施設
- 警察
- 消防
- 救急病院
- ヘリコプター臨時着陸場
- 市町村境界
- 鉄道
- 米子道・山陰道
- 国道
- 県道

**地図を見る上での注意事項**

この地図は、鳥取県に津波の影響がある3つの断層(佐渡島北方沖断層、鳥取沖東部断層、鳥取沖西部断層)において、最大クラスの巨大地震が発生した場合に想定される津波高を重ね合わせて、浸水の深い方を表示した「最大の津波浸水予測図」となっています。災害の状況によっては、表示されている範囲以外でも、津波による浸水や土砂災害が発生する場合や、想定される水深が実際の浸水深と異なる場合があります。

**想定される津波の高さ、到達時間**

想定断層	マグニチュード	最高津波高	津波到達時間	
			初期波	最大波
佐渡島北方沖断層	M8.16	米子市 4.72m	1時間51分	3時間25分
日吉津村	3.99m	1時間53分	3時間24分	
鳥取沖東部断層	M7.3	米子市 1.19m	40分	3時間30分
日吉津村	0.99m	42分	2時間13分	
鳥取沖西部断層	M7.05	米子市 1.36m	12分	20分
日吉津村	1.14m	13分	22分	

津波浸水予測図：鳥取県 平成24年3月公表  
土砂災害警戒区域：鳥取県 平成20年12月2日公表  
資料：平成16年3月経年変化修正の米子市1:10,000より縮小編集  
平成14年2月作成淀江町都市計画図1:10,000より縮小編集